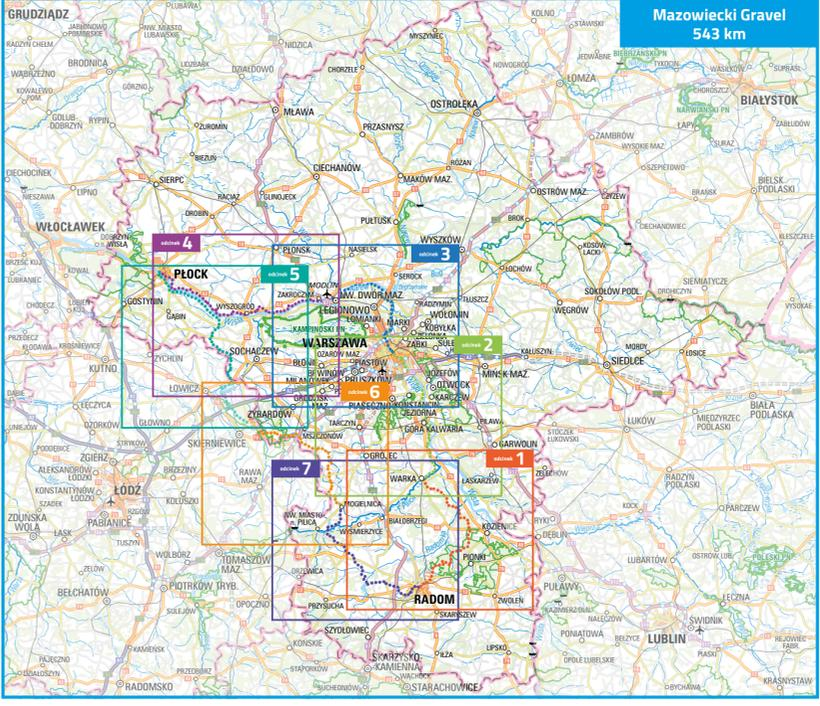
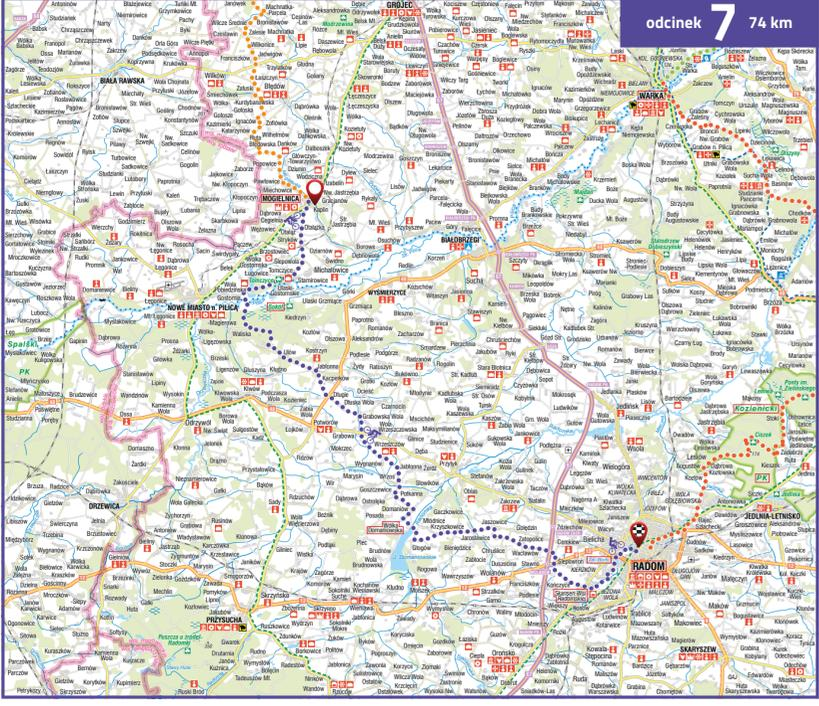
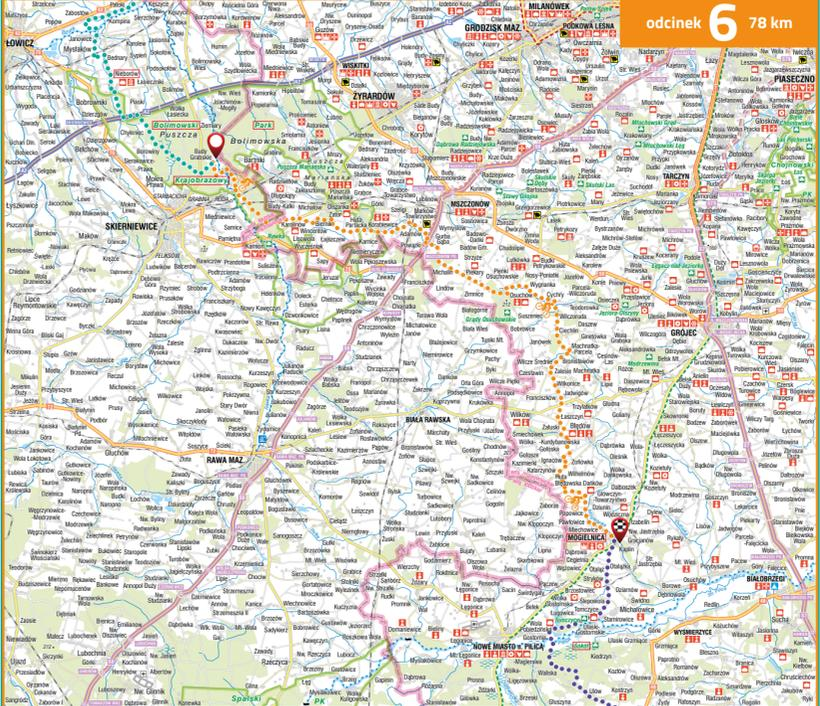
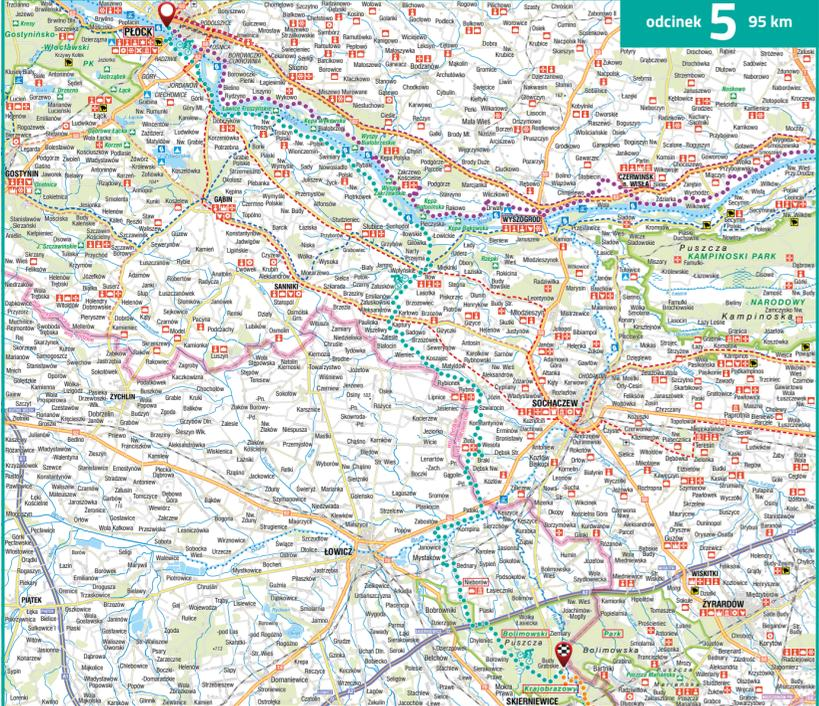
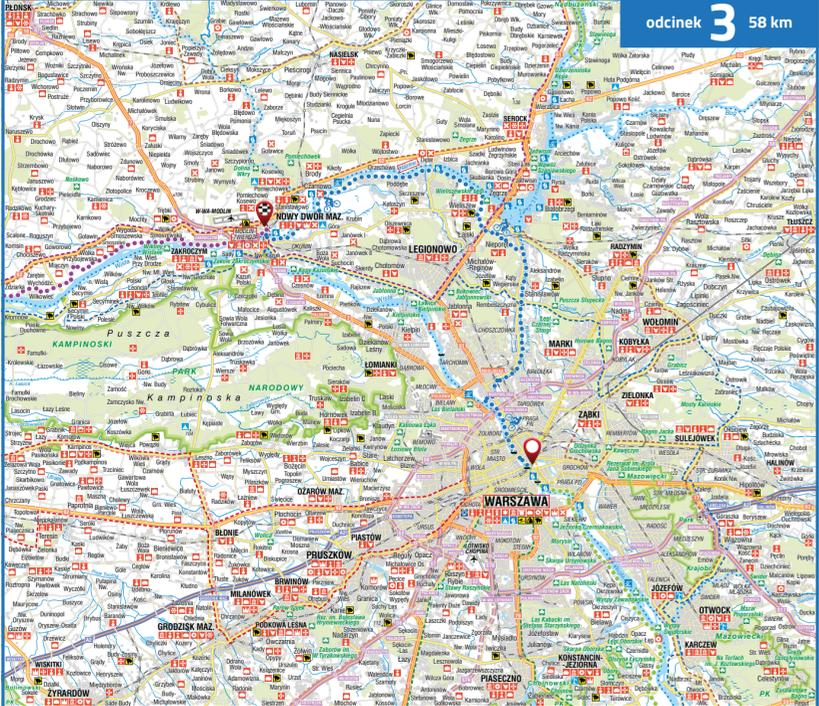
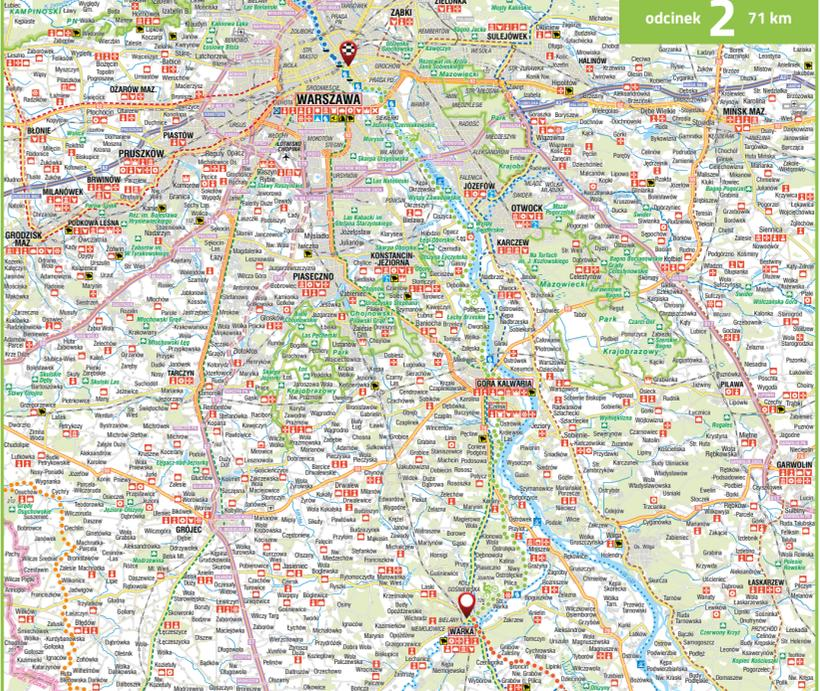


#MyWay



MAPA ROWEROWA PO MAZOWSZU



- ### MAZOWIECKI SYSTEM INFORMACJI TURYSTYCZNEJ
- Centrum Warszawskiej Informacji Turystycznej**
Stoleczne Biuro Turystyki, Pałac Kultury i Nauki (wejście od Emili Plater)
ul. Pałac Defilad 1, 00-910 Warszawa
☎ +48 22 621 720
✉ info@gozwarsaw.pl warszawa.pl
 - Punkt Informacji Turystycznej w Pułtusku przy Muzeum Regionalnym**
ul. Piłsudskiego 1, 00-910 Warszawa
☎ +48 22 621 720
✉ info@gozwarsaw.pl warszawa.pl
 - Centrum Informacji Turystycznej (MOSIR)**
Warszawa Centrum Informacji Turystycznej
ul. Koszykowa 2, 00-736 Warszawa
☎ +48 22 621 720
✉ info@gozwarsaw.pl warszawa.pl
 - Centrum Informacji Turystycznej (UM)**
Centrum Koneser, Soleczne Biuro Turystyki
ul. Koszykowa 2, 00-736 Warszawa
☎ +48 22 621 720
✉ info@gozwarsaw.pl warszawa.pl
 - Punkt Informacji Turystycznej**
ul. Piłsudskiego 113, 00-207 Warszawa
☎ +48 22 621 720
✉ info@gozwarsaw.pl warszawa.pl
 - Punkt Informacji Turystycznej**
ul. Piłsudskiego 31, 00-500 Gostynin
☎ +48 22 335 45 00
✉ recepca@biuroinformacji.gostynin.pl www.gostynin.pl
 - Punkt Informacji Turystycznej**
ul. Ks. Zygmunta Sajny 1, 05-200 Góra Kalwaria
☎ +48 508 679 366
✉ ciki@gorakalwaria.pl www.gorakalwaria.pl
 - Punkt Informacji Turystycznej Kozienickiego Domu Kultury**
ul. Warszawska 29, 26-900 Kozienice
☎ +48 48 831 07 50
✉ pit@dkkozienice.pl www.dkozienice.pl
 - Punkt Informacji Turystycznej**
ul. Warszawska 52, 96-200 Mszczonów
☎ +48 46 857 87 81
✉ info@weekendzermami.eu www.weekendzermami.eu
 - Centrum Informacji Turystycznej**
ul. Bałki Murmańskiej 164, 05-100 Nowy Dwór Mazowiecki
☎ +48 25 743 250
✉ @3rzeki.pl
 - Punkt Informacji Turystycznej**
ul. Mała 65, 07-200 Ostrow Mazowiecka
☎ +48 29 645 71 06
✉ Stanowisko@powiatostrowmaz.pl www.powiatostrowmaz.pl
 - Centrum Informacji Turystycznej**
ul. Stary Rynek 8, 09-400 Płock
☎ +48 26 509 09 40, +48 26 307 19 44
✉ biuro@turystyka.plock.eu www.turystykajplock.eu
 - Punkt Informacji Turystycznej przy Muzeum Regionalnym**
ul. Pułtuska 1, 00-910 Warszawa
☎ +48 22 621 720
✉ info@gozwarsaw.pl warszawa.pl
 - Centrum Informacji Turystycznej (MOSIR)**
ul. Dworcowa 2, 26-600 Radom
☎ +48 48 360 06 10, +48 790 456 783
✉ info@ciit.radom.pl www.ciit.radom.pl
 - Centrum Informacji Turystycznej (UM)**
ul. Rwańska 16, 26-600 Radom
☎ +48 48 360 06 10
✉ ci@umradom.pl www.umradom.pl
 - Punkt Informacji Turystycznej**
ul. Warszawska 124, 09-540 Sanniki
☎ +48 24 288 11 08
✉ biuro@csanniki.pl www.csanniki.pl
 - Centrum Informacji Turystycznej (UM)**
ul. Pułtuskiego 7, 08-110 Siedlce
☎ +48 535 088 935
✉ biuro@csiedlce.pl www.csiedlce.pl
 - Punkt Informacji Turystycznej**
ul. Biskupa Ignacego Świrskiego 31, 08-110 Siedlce
☎ +48 25 794 31 70
✉ biuro@ksiedlce.pl www.ksiedlce.pl
 - Punkt Informacji Turystycznej**
ul. Rynek Wielki 58, 26-500 Szydłowiec
☎ +48 48 831 07 50
✉ info@turystycznaszczekne.pl www.szydlowiec.pl
 - Punkt Informacji Turystycznej**
ul. Rynek Mariacki 11, 07-100 Węgrów
☎ +48 25 729 24 74
✉ pit@wegrow.com.pl pit@wegrow@gmail.com www.wegrow.com.pl
 - Punkt Informacji Turystycznej**
ul. Konary 8, 26-422 Włocławek
☎ +48 48 321 15 15, +48 588 492 497
✉ recepca@palacdomanowski.pl www.placdomanowski.pl
 - Punkt Informacji Turystycznej**
ul. Stary Rynek 8, 09-400 Płock
☎ +48 26 509 09 40, +48 26 307 19 44
✉ biuro@turystyka.plock.eu www.turystykajplock.eu
 - Centrum Informacji Turystycznej**
ul. 1 Maja 45, 96-300 Żyrardów
☎ +48 46 854 24 24
✉ ci@zardow.pl www.resursa.zardow.pl

Niezbędnik rowerzysty

- mapa
- torba na śmieci
- odblask
- GPS
- telefon
- pompka
- bidon
- odpowiedni strój
- kask
- odpowiednie obuwie
- odpowiednie okulary
- maska ochronna na twarz
- rękawice

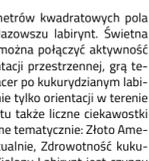





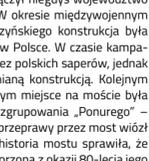

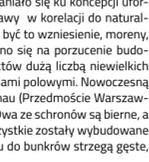
OBJAŚNIENIA ZNAKÓW

5 2,5 0 5 10 15 km

- Przebieg szlaki Rowerowego Ultramaratonu Wokół Mazowsza
- Początek i koniec odcinka szlaki rowerowego
- WARKA** Miejsca szczególnie interesujące na szlaki rowerowym
- Autostrady z węzłami
- Drogi ekspresowe; drogi ekspresowe: w budowie; projektowane
- Drogi krajowe
- Drogi wojewódzkie; drogi inne
- Koleje ze stacjami
- Rzeki i jeziora; bagna
- Lasy
- Porty lotnicze; lotniska; promy rzeczne
- Kościóły; kaplice; klasztory; cerkwie; synagogi
- Obiekty UNESCO; zamki; pałace i dwory
- Muzea; sankseny; zabytki techniki; imprezy cykliczne
- Zespoły starostkijskie; fortejki; grodziska; miejsca martyrologii
- Ośrodki narciarskie; podziemne trasy turystyczne; ośrodki jeździeckie
- Szlaki wodne; stacje wodne; uzdrowiska; campingi
- Parki narodowe; parki krajobrazowe
- Rezerwaty przyrody
- Szlak Chopinowski
- Szlak Cud nad Wisłą
- Bursztynowy Szlak Greenways
- Szlaki Książąt Mazowieckich
- Księżnej Anny i Ostatnich Książąt Mazowieckich
- Księcia Janusza
- Siemowitów
- Konrada Mazowieckiego

ISBN XXXXXXXXXX

europoint Euro Pilot Sp. z o.o.

<p>0 km Muzeum Wsi Radomskiej</p> <p>Muzeum Wsi Radomskiej to skansen usytuowany w malowniczej dolinie rzeki Miłoczy w obrębach miasta. Na jego obszarze zgromadzono ok. 80 obiektów architektury ludowej. Muzeum posiada ponad 16 tys. eksponatów ruchomych takich, jak pojazdy, maszyny rolnicze, ule, narzędzia pszczałkarskie, tkaniny czy sztuka ludowa. Na terenie obiektu wyznaczono ścieżkę przyrodniczą biegnącą pomostami po nad mokradkami, zaś nad jednym ze stawów góruje wieża widokowa. Niekwestionowaną atrakcją plenerowego muzeum są lekcje dedykowane różnym grupom wiekowym (od przedszkolaków po dorosłych gości) oraz imprezy tematyczne, często związane z porami roku, świętami oraz tradycyjnymi, ludowymi obrzędami. Kalendarz skansenu obszernie wypełniają wystawy czasowe, festiwale folkloru czy koncerty. Muzeum żyje i uczy bawiąc odwiedzających przez okrągły rok.</p> 	<p>59 km Zespół zabytków kościelnych w Kozienicach</p> <p>Najokazalszy zabytek Kozienic, na który składają się zespół budynków stojących w miejscu XVIII-wiecznego założenia, kolumna Zygmunta I Starego, cmentarz rodziny Dehnow, wieża i park nawiązujący do dawnego stylu angielskiego, w którym znajdują się cykl rzeźb historycznych i fragment mostu żywego. Założenie zaprojektowane przez włoskiego architekta Franciszka Placidiego ufundował król Stanisław August Poniatowski. W XIX i XX w. zarówno pałac, jak i park były przebudowywane, a po zniszczeniach II wojny światowej odbudowane. Pałac w Kozienicach pełnił dla króla funkcję wypoczynkową, Stanisław August jeździł tutaj na polowania. Dzisiaj w głównym budynku znajduje się Urząd Miejski, a w pozostałych oficynach swoje siedziby mają: Muzeum Regionalne, Rada Miejska, Urząd Stanu Cywilnego oraz Urząd Skarbowy.</p> <p>📍 <i>około 6 km od trasy</i></p> 	<p>141 km Centrum Nauki Kopernik w Warszawie</p> <p>Niekwestionowane królestwo nauki, eksperymentów i doskonałej zabawy. Wizyta w największym centrum nauki w Polsce to przepis na fascynującą podróż do świata chemii, biologii, fizyki, robotyki i astronomii. Setki interaktywnych eksponatów, przestrzeń warsztatowa, laboratoria, dwa niezwykłe teatry – Teatr Robotyczny i Teatr Wysokich Napięć to atrakcje, które uczy i bawią nie tylko dzieci. Centrum to miejsce, w którym każdy może poczuć się jak badacz i odkrywca. Można tutaj przeprowadzać eksperymenty (dzięki setkom eksponatów w Strefie Eksperymentowania i Laboratorium), budować (wystawa Majstermal) oraz zobaczyć najnowszą innowację (wystawa Przyszłość jest dziś – Cyfrowy Mózg). Wielką atrakcją jest planetarium, w którym regularnie wyświetlane są filmy edukacyjne oraz odbywają się koncerty i pokazy.</p> 	<p>167 km Zielony Labirynt w Nieporęcie</p> <p>Jedną z atrakcji Nieporętu – 15 tysięcy metrów kwadratowych pola kukurydzy, z której powstał jedyny na Mazowszu labirynt. Świetna propozycja dla całej rodziny, dzięki której można połączyć aktywność na świeżym powietrzu z ćwiczeniem orientacji przestrzennej, grą terenową i rozwiązywaniem łamigłówek. Spacer po kukurydzianym labiryncie to doskonała zabawa, który uczy – nie tylko orientacji w terenie i czytania map. Na zwiedzających czekają tu także liczne ciekawostki na temat kukurydzy, które zostały podzielone tematycznie: Ziło Ameryki, Sprzed tysiąclecia, Religia, Uprawa aktualnie, Zdrowotność kukurydzy oraz Pozaziemskie pochodzenie. Zielony Labirynt jest czynny w sezonie wakacyjnym, wówczas bowiem kukurydza osiąga rozmiary pozwalające zaprojektować specjalne trasy, łącznie sięgają do 10, a ich długość to ok. 4 km. Po przejściu labiryntu na gości czeka strefa rekreacji i wypoczynku, idealna na zorganizowanie pikniku i zabawy.</p> 	<p>275 km Stary młyn w Borkach</p> <p>Znajdujący się w Borkach - dzielnicy Białobrzegów - młyn wodny to miejsce, w którym mielono zboże już w XVII wieku. Obecny młyn powstał na początku XIX wieku i został unowocześniony w połowie XX wieku, kiedy to kamienie młyńskie zastąpiono mielnikami wałcowymi. Co ciekawe, w działającym po dziś dzień obiekcie zachowało się całe wyposażenie, m.in. drewniane elementy i urządzenia młyńskie. Prawdopodobnie niektóre jego elementy pochodzą z dawnej białobrzezkiej synagogi żydowskiej, zniszczonej w czasie wojny. Wskazuje na to np. żeliwny podpór stropu. Mów przemiatowa młyna wynosi ok. 5,5 ton na dobę. Dodatkowym źródłem energii jest działająca do dziś turbina wodna. Młyn należy do rodziny Ślukewskich i jest cały czas czynny. Warto dodać, że znajduje się on na niezwykle urokliwej rzece Pierzchni (inaczej Pierzchniance), prawym dopływie Pilicy, do której uchodzi w okolicach Białobrzegów.</p> 
<p>0 km Muzeum im. Jacka Malczewskiego w Radomiu</p> <p>Znany radomski kolekcjoner ks. Jan Wiśniewski w grudniu 1913 r. postanowił przekazać część swoich zbiorów Radomskiemu Oddziałowi Polskiego Towarzystwa Krajoznawczego. To właśnie ta darowizna przyczyniła się do powstania tego unikalnego muzeum. Słynny polski malarz, Jacek Malczewski, który został patronem tego miejsca, urodził się właśnie w Radomiu. Przez lata muzeum rozwijało się, bogaciło w zbiory, i rozwijało, pod opieką wybitnych specjalistów. Dzisiaj tworzy go 5 działów: Dział Sztuki Dawnej, Dział Archeologiczny, Dział Przyrody, Dział Historii i Dział Sztuki Nieprofesjonalnej. Zróżnicowanie i mnogość dzieł zebranych w muzeum to potężna dawka wiedzy, a także możliwość cieszenia oka pięknymi eksponatami, kulturowo i historycznie związanych z regionem. Wieczeka w to miejsce zdecydowanie pozwala docenić bogactwo i dobrą polską kulturę.</p> 	<p>59 km Farma Iluzji – Park Edukacji i Rozrywki, Mościska</p> <p>Niezwykły, rodzinny park rozrywki, który dostarczy niezapomnianych przeżyć zarówno dzieciom, jak i ich rodzicom. Jego największym atutem jest wielość i różnorodność atrakcji (jest ich ponad 60!) oraz rozległy 6-hektarowy, częściowo zalesiony teren, na którym się znajdują. Park jest szczególnie znany ze swoich eksponatów związanych ze zjawiskami iluzji optycznych. Krzywa Chata, Kopalnia Złota, Levitujący Kran, Ścieżka Złudeń czy Meble Olbrzymia to tylko niektóre z nich. Są tu też place zabaw, karuzele, kolejkę, labirynty i mini zoo. Można zrobić sobie piknik i odpocząć nad basenem. Niezwykłą atrakcją stanowią także pokazy iluzjonistów, klaunów i tancerzy, które dostarczą niezapomnianych wrażeń nie tylko najmłodszym gościom.</p> <p>📍 <i>około 23 km od trasy</i></p> 	<p>141 km POLIN Muzeum Historii Żydów Polskich w Warszawie</p> <p>Zlokalizowane w symbolicznym miejscu – granicach warszawskiego getta – Muzeum POLIN poświęcone jest 1000-letniej historii polskich Żydów. Ta pierwsza w Polsce instytucja stworzona wspólnie przez rząd, samorząd lokalny i organizację samorządową jest niewątpliwie jednym z najbardziej nowoczesnych obiektów muzealnych w Polsce i Europie. Niezwykła jest symboliczna architektura budynku muzeum oraz ekspozycja muzealna, na którą składa się osiem galerii. Prowadzą one zwiedzających przez kolejne etapy historii Żydów na polskich ziemiach, począwszy od legend o przybyciu Żydów, przez rozwój kulturowy, religijny i społeczny, aż po holokaust. Wystawa pełna jest zabytkowych przedmiotów, malowideł, rekonstrukcji i makiet, nie brakuje także instalacji interaktywnych i projekcji video. Oprócz wystawy stałej, muzeum regularnie zmienia ofertę wystaw czasowych oraz organizuje lekcje muzealne i warsztaty.</p> 	<p>173 km Plaża 600-lecia w Wieliszewie</p> <p>Przez wielu uważana za najlepszą plażę w okolicach Jeziora Zegrzyńskiego, jedna z największych plaż położonych nad brzegiem Narwi. Czysta i zadbana, choć bywa zatłoczona, należy do tych mniej popularnych. Wybierając się tam w tygodniu lub w godzinach porannych można liczyć na brak tłumów, a dzięki temu błogi spokój i odpocznęcie od zgiełku miasta. Kameralny charakter tego miejsca szczególnie cenią sobie amatorzy wędkarstwa, których tu nie brakuje. Przy plaży znajduje się niewielkie molo, które wchodzi w głąb rzeki Narew, będąc jednocześnie przystanią dla małych łódek, kajaków, czy rowerków wodnych. Atrakcją dla najmłodszych jest ogrodzony plac zabaw, starszych z pewnością ucieszą boisko do siatkówki plażowej i stoły do tenisa. W sezonie na wieliszewskiej plaży organizowanych jest wiele imprez plenerowych.</p> 	<p>293 km ZOO w Płocku</p> <p>Malowniczo położony nad Wisłą płocki ogród zoologiczny jest jednym z najpiękniejszych tego typu obiektów w Polsce. Naturalne środowisko wysokiej skarpy stwarza doskonałe warunki do hodowli dzikich zwierząt, a także pozwala na unikalną aranżację całej przestrzeni. Żyje tutaj niemal 600 gatunków zwierząt, w tym również zagrożonych wyginięciem i rzadko spotykanych w ogrodach zoologicznych. Teren zoo jest ulubionym miejscem spacerów, wypoczynku i zabawy dla mieszkańców i turystów. Specjalne atrakcje czekają tutaj na najmłodszych. Są tu place zabaw i park linowy, a także mini-zoo ze zwierzętami gospodarskimi, w którym dzieci mogą je karmić i głaskać. Dział edukacji zoo organizuje ciekawe zajęcia edukacyjne w różnych formach, m.in. zwiedzania z przewodnikiem. Atrakcją są także imprezy, których nie brakuje przez cały rok.</p> 
<p>0 km Centrum Rzeźby Polskiej w Orońsku</p> <p>Centrum Rzeźby Polskiej to placówka kulturalna zajmująca teren XIX-wiecznego majątku dworskiego, którego ostatnimi właścicielami była rodzina Brandtów. W skład obiektu wchodzi pałac, kaplica, oranżeria, oficyna, budynki gospodarcze, a także park krajoznawczy z malowniczymi stawami i starodrzewem. Pobyt w tym klimatycznym miejscu to okazja do obcowania z twórczością tak wybitnych artystów, jak Magdalena Abakanowicz, Władysław Hasior czy Paweł Althamer. Centrum pełni również funkcję muzeum rzeźby współczesnej. Na regularnie zmieniających się wystawach można obejrzeć dzieła artystów z całego świata. Dla spragnionych artystycznych doświadczeń Centrum przygotowało lekcje muzealne, warsztaty i oprowadzanie po wystawach przez przewodników.</p> <p>📍 <i>około 16 km od trasy</i></p> 	<p>74 km Muzeum im. Kazimierza Pułaskiego w Warce</p> <p>To niezwykle muzeum ma swoją siedzibę w XVII-wiecznym, klasycystycznym białym pałacu otoczonym starymi drzewami. Jego najbardziej znanym mieszkańcem był Kazimierz Pułaski – polsko-amerykański bohater walk o niepodległość obu narodów. Ale nie tylko jego historię można poznać odwiedzając pałac w Winiarach, ekspozycje poświęcone są bowiem także innym wielkim Polakom, którzy emigrowali do USA. Przez lata muzeum zgromadziło eksponaty związane z takimi postaciami, jak: Tadeusz Kościuszko, Julian Ursyn Niemcewicz, Helena Modrzejewska czy Ignacy Jan Paderewski. Stylowe wnętrza pałacu sprawiają, że zwiedzający czują się tu nie jak w muzeum, a jak w domu zamoznego szlachcika. I to właśnie swisty genius loci przyciąga tu gości z Polski i zagranicy każdego dnia.</p> 	<p>141 km Muzeum Narodowe w Warszawie</p> <p>Jedno z największych muzeów w Polsce oraz największe muzeum w Warszawie. Założone w 1862 r. jako Muzeum Sztuk Pięknych, miłośnicy wspaniałej kolekcji malarstwa, rzeźby i rzemiosła ze wszystkich epok, od antyku do współczesności. Jego zbiory liczące obecnie 830 tysięcy dzieł sztuki polskiej i światowej. Prezentowane są w galeriach tematycznych: Galerii Faras, Galerii Sztuki Średniowiecznej, Galerii Sztuki Dawnej, Galerii Sztuki XIX wieku (z największym polskim obrazem, którego płótno ma wielkość 40 m² – „Bitwa pod Grunwaldem” Jana Matejki) oraz Galerii Wzornictwa Polskiego. Dzieła ze zbiorów Muzeum Narodowego można oglądać w Gimachu Głównym i jego czterech oddziałach: Muzeum Plakatu w Wilanowie, Muzeum Rzeźby im. Xawerego Dunikowskiego w Królikarni, Muzeum Wnętrz w Otwocku Wielkim oraz Muzeum w Nieborowie i Arkadii.</p> 	<p>167 km Twierdza Modlin w Nowym Dworze Mazowieckim</p> <p>Porównywano do francuskiego Verdun jeden z najlepiej zachowanych systemów umocnień w Europie, malowniczo położony w otoczeniu lasów, u zbiegu trzech rzek: Wisły, Narwi i Wkry. Rozległa i wielokrotnie rozbudowywana twierdza obejmuje łącznie ok. 30 obiektów, na które składają się: cytadela – najdłuższy w Europie i drugi na świecie wolnostojący budynek o imponującej długości ponad 2,2 km, dwa przedmościa oraz dwa pierścienie fortów i dzieł pośrednich. Pierwsze umocnienia w tym miejscu powstały w czasie potopu szwedzkiego, główne prace przy budowie jednak na wiek XIX i początku wieku XX, aż do I wojny światowej. Twierdzę można zwiedzać samemu lub z przewodnikiem. Warto ją poznać przemierzając aleje Parku Trzech Kultur, doświadczając jednocześnie przepiękania się kult: polskiej, rosyjskiej i francuskiej, które miały największy wpływ na jej powstanie i rozwój. Dużą popularnością cieszy się także nocne zwiedzanie fortyfikacji.</p> 	<p>293 km Bazylika katedralna w Płocku</p> <p>Położona na Wzgórzu Tumskim bazylika konkatedralna Wniebowzięcia Najświętszej Marii Panny wraz z zespołem dawnego opactwa benedyktynskiego to najcenniejsze zabytki Płocka – historycznej stolicy Mazowsza, która na przełomie XI i XII w. była faktyczną stolicą Polski, a prawa miejskie uzyskała właśnie w Kraków, Poznań i Wrocław. Trójnawowa bazylika z początku XII w. była na przestrzeni dziejów wielokrotnie przebudowywana, a jej architektura dziś reprezentuje styl renesansu z klasycystycznym XVIII-wieczną fasadą. W jej wnętrzu na szczególną uwagę zasługują ołtarze Ukrzyżowania z 1600 r. i Matki Bożej Mazowieckiej z 1634 r. z otoczoną kultem marmurową figurką patronki oraz polichromie Władysława Drapieżskiego z początku XX w. W Kaplicy Królewskiej spoczywają książęta: Władysław Herman i Bolesław Zwycięzcy, a w krypcie pod kaplicą znajdują się szczątki 15 książąt mazowieckich. Od 2018 r. bazylika posiada status Pomnika Historii.</p> 
<p>0 km Park Kościuszkowski w Radomiu</p> <p>Zabytkowy park miejski, noszący dawniej także nazwy Ogród Anucziowski, Nowy Ogród czy Ogród Saski, mieszczący się w samym sercu Radomia, to idealne miejsce na chwilę wytchnienia w trakcie zwiedzania miasta. Park Kościuszkowski współtworzy zabytkowy dzwostan. Rosną tu rzadkie gatunki drzew takie, jak tulipanowiec amerykański, modrzew japoński czy lipa krymska. Otoczenie pięknej zieleni to nie jedyny atut tego miejsca. Na terenie parku znajduje się kilka pomników, w tym pomnik Tadeusza Kościuszki, Jana Kochanowskiego i Fryderyka Chopina. Kolejnym z obiektów jest słynna muszla koncertowa – inwestycja z okresu PRLi wybudowana w latach 50. XX w., odbudowana w 2015 r. Bryła muszli stanowi kamienna ściana kurtynowa, okalająca scenę i stanowiąca podporę pod stalową konstrukcją dachu. Najnowszą atrakcją parku jest fotoplastykon, w którym prezentowane są filmy i archiwalne fotografie o tematyce związanej z Radomiem. Charakterystyczną drewniana budka znajduje się na skraju parku od strony ulicy Mickiewicza.</p> 	<p>74 km Kościół Matki Bożej Szkaplerznej w Warce</p> <p>Świątynia wraz z klasztorem została wzniesiona w latach 1652-1746 dla Zakoonu Franciszkanów, którzy sprowadzili się do Warki w 1610 r. To za ich sprawą w kościele pojawił się obraz Matki Bożej z Dzieciątkiem czczony jako Matka Boża Warecka. W kryptach znajdują się szczątki książąt mazowieckich: Trojdena I, Siemowita II, księżnej Anny Danuby oraz Marianny Zielińskiej, matki Kazimierza Pułaskiego. Jest to drugie miejsce ich pochówku, do 1859 r. spoczywali one bowiem w świątyni poddominikańskiej.</p> 	<p>141 km Pałac Kultury i Nauki w Warszawie</p> <p>Dar narodu radzieckiego dla Polaków, wybudowany z inicjatywy Stalina w 1955 r. Najwyższy i najbardziej rozpoznawalny budynek w Warszawie, drugi pod względem wysokości w Polsce. To starą, ze znajdującą się na 30. piętrze taras, najlepiej podziwiać panoramę miasta z wysokości 114 m. W socrealistycznej architekturze pałacu uwagę zwracają m.in. rzeźby umieszczone w niszach fasady, z których każda symbolizuje inną dziedzinę nauki, sztuki, techniki lub kultury. Ciekawostką jest drugi co do wielkości zegar w Europie odsłonięty na szczycie Pałacu w 5 kwietnia 2000 r. Średnica każdej z 4 tarcz zegara wynosi 6,3 metra. Wizyta w Pałacu Kultury to obowiązkowy punkt zwiedzania stolicy, zarówno dla polskich, jak i zagranicznych turystów. W ponad 3 tysiącach pomieszczeń znajdują się teatry, kino, muzea, basen, pasaż handlowy i restauracje, a także punkt Warszawskiej Informacji Turystycznej.</p> 	<p>232 km Kościół romański i klasztor, Czerwińsk nad Wisłą</p> <p>Kościół powstał wraz z klasztorem kanoników w I połowie XII w. W 1410 r. Władysław Jagiełło modlił się tu o powodzenie swojej wyprawy przeciwko Krzyżakom, a po bitwie pod Grunwaldem ponoc podarował klasztorowi w podziękowanie złoty bitewny hełm. Zbudowana z kamienia świątynia była wielokrotnie rozbudowywana, w I połowie XVI w. w stylu gotyckim, a w wieku XVII nadano jej cechy barokowe. W jej wnętrzu na szczególną uwagę zasługują XIII-wieczne freski, a także bogato zdobiony romański portal z lat 1140-1160 oraz barokowy ołtarz z cudownym obrazem Matki Boskiej Czerwińskiej. Do świątyni przylegają wybudowane równoległe z kościołem zabudowania klasztorne, w których funkcjonuje muzeum mniszynie, a od 2015 r. biograficzne muzeum poświęcone prymasowi kard. Augustowi Hlondowi.</p> 	<p>293 km Muzeum Mazowieckie w Płocku</p> <p>Niezwykła placówka muzealna, której historia sięga 1821 r., kiedy to z inicjatywy Plockiego Towarzystwa Naukowego do życia powołano pierwsze publiczne muzeum w kraju. Jego siedzibą jest secesyjna kamienica przy ulicy Tumskiej. Na jej 4 piętrach mieści się wystawa zawierająca aranżację wewnątrz mieszczkańskich, sale rzemiosła artystycznego, galerię malarstwa i rzeźby okresu Między Polski oraz medalierstwa z przełomu XIX i XX wieku. Obok secesji znajdują się tu również imponująca kolekcja art déco, która znacznie wzbogaciła się w ciągu ostatnich kilku lat. Z uwagi na największą w Polsce kolekcję sztuki secesyjnej, muzeum nazywane bywa muzeum secesji. Oddziałem muzeum jest Muzeum Żydów Mazowieckich mieszczące się w drestrauowanym budynku małej synagogi przy ulicy Kwiatka 7.</p> 
<p>10 km Muzeum Witolda Gombrowicza w Radomiu</p> <p>Muzeum mieści się w rezydencji pałacowej z 1914 r., należącej w okresie międzywojennym do bratowej pisarza, Aleksandry Gombrowicz. Piękna, klasycystyczna architektura oraz zabytkowe eksponaty związane z życiem i twórczością Witolda Gombrowicza to główne, choć nie jedyne atrakcje, które przyciągają zwiedzających. Ważnym elementem działalności muzeum są regularnie organizowane wydarzenia kulturalne. Do najważniejszych należą Międzynarodowe Panele Gombrowiczowskie, w których uczestniczą wybitni pisarze z całego świata. Misją instytucji jest nie tylko upowszechnianie wiedzy o życiu i twórczości pisarza, ale również edukacja literacka i promocja talentów.</p> <p>📍 <i>około 10 km od trasy [Wisła]</i></p> 	<p>84 km Skansen Bojowy I Armii Wojska Polskiego w Mniszewie</p> <p>Funkcjonujący od 1977 r. Skansen Bojowy I Armii Wojska Polskiego w Mniszewie upamiętnia walki z 1944 r. stoczone w obronie przyczółku warecko-magnuszewskiego. Obiekt powstał z inicjatywy Rady Ochrony Pomników Walki i Męczeństwa oraz Głównego Zarządu Politycznego Wojska Polskiego, a całość prac związanych z jego uruchomieniem wykonali żołnierze jednostek Warszawskiego Okręgu Wojskowego. Skansen to gratka nie tylko dla fanów tematyki militarnej. W nowoczesnym pawilonie wystawiennym prezentowane są bogate zbiory militarne takie jak umundurowanie i wyposażenie żołnierzy, przedmioty użytku codziennego, prasa i ilustracje z epoki. Na terenie muzeum organizowane są również konferencje i spotkania o charakterze edukacyjnym. Atrakcją jest znajdujący się na dachu taras widokowy. Plenerowa część muzeum składa się z 3 części: pomnika bohaterów walk przy trasie krajowej nr 79, kompanijnego odcinka obrony oraz ekspozycji sprzętu bojowego na stanowiskach bojowych.</p> 	<p>141 km Zamek Królewski i Starówka w Warszawie</p> <p>Najnowsza Starówka na świecie, jednocześnie jedyny na świecie zabytkowy obszar tej skali w całości odbudowany po niemal całkowitym zniszczeniu w 1944 r. Od 1980 r. znajduje się na liście światowego dziedzictwa UNESCO. Barokowo-klasycystyczny zamek pierwotnie służył za siedzibę książąt mazowieckich, a od XVI w. – władz I Rzeczpospolitej. Współcześnie pełni on funkcje muzealne i reprezentacyjne. Wnętrza zamku kryją ogromną ilość imponujących eksponatów, w tym unikalną kolekcję dzieł sztuki. Obowiązkowym punktem zwiedzania Warszawy jest również spacer po Starówce mieniącej się kolorami odbudowanych po zniszczeniach wojennych kamienic. Na straży Starówki stoi kolumna Zygmunta III Wazy – kolejny symbol stolicy. Z zamkowego wzgórza rozciąga się piękna panorama doliny Wisły i praskiej strony Warszawy.</p> 	<p>232 km Muzeum kardynała Augusta Hlonda w Czerwińsku nad Wisłą</p> <p>August Hlond, salezjanin, który w latach 1926-1948 pełnił funkcję prymasa Polski. W 1932 r. został nagrodzony Orderem Orła Białego, a w 1935 r. mianowany przez papieża specjalnym legatem papieskim w Jugosławii. Postać kardynała jest postacią niezwykle i do której warto dowiedzieć się czegoś więcej. W muzealnych zbiorach znajdują się nie tylko osobiste przedmioty Augusta Hlonda, ale również rzeczy związane z posługą kapłańską, takie jak księgi mszalne, modlitewniki, relikwie czy szaty liturgiczne. Zobaczyć można również portrety z wizerunkiem prymasa, rodzinne zdjęcia oraz odlew tury wykonany zaraz po jego śmierci. Od 2018 r. były prymas nosi tytuł Czciwego Sługi Bożego.</p> 	<p>467 km Ruiny Młyna Wodnego w Mogielnicy</p> <p>Położone nad rzeką Mogielnicą ruiny młyna wodnego to jedna z kilkunastu zabytkowych ruin starych młynów, obok tych znajdujących się w Miechowiecach, Dziarnowie i Głównicy. Wszystkie położone są w obrębie zespołu przyrodniczo-krajoznawczego „Dolina Rzeki Mogielanki”, który został wyznaczony do ochrony zafornionej doliny rzecznej (ze śladami wydobywania torfu), niewielkich wodospadów oraz wzgórz i pagórków morenowych, a także fragmentów łęgów olszowych z małymi zbiornikami wodnymi. Obszar ten ma również ważne znaczenie kulturowe, odkryto tu bowiem ślady miejsc kultu pogańskiego z pierwszego tysiąclecia naszej ery. Młyny wodne w mogielnickim krajozbie istniały już od XII w., kiedy to na te tereny przybył ze Śląska niejaki Otto, znany jako budowniczy młynów. Choć zmieniły kształty i niekiedy budowane były w nowych miejscach, to po dziś dzień można je spotkać w najbardziej urokliwych zakątkach nad brzegiem naturalnie meandrującej rzeki Mogielanki.</p> 
<p>38 km Rezerwat przyrody „Źródło Królewskie”, Kozienice</p> <p>Znajdujący się w granicach Kozienickiego Parku Krajoznawczego rezerwat jest miejscem chętnie odwiedzianym przez turystów i mieszkańców Kozienic, tym bardziej, że leży niecałe 10 km od centrum miasta. Ochroną objęte są tutaj bagienne i wilgotne siedliska w dolinie meandrującej rzeki Zagózdzonki. W pobliżu rezerwatu wybudowano 3-kilometrową ścieżkę dydaktyczną. Są tu punkty widokowe i tablice informacyjne (dot. m.in. zadań Leśnego Kompleksu Promocyjnego, historii Puszczy Kozienickiej i leśnictwa czasy gonów bobrowych), zadbano również o miejsca wypoczynkowe ze stolikami i wiatami. Co więcej, ścieżka niemal na całej swojej długości (posta 500-metrowym odcinkiem prowadzącym wzdłuż rzeki) jest dostępna dla osób niepełnosprawnych.</p> 	<p>101 km Zamek w Czersku</p> <p>Gotycki zamek wybudowany na przełomie XIV i XV w. w miejscu wcześniejszego grodu, był niedyś siedzibą książąt mazowieckich, a potem władzą królów polskich. Zniszczeniu uległ podczas potopu szwedzkiego, i pomimo próby odbudowy, dzisiaj podziwiać można jedynie pozostałe malowniczo nad Wisłą ruiny. Ocalałe wyniosłe wieże górują na okolicą, przwoływając na myśl wspaniałą historię Mazowsza. Po dziś dzień zachowały się także fragmenty murów oraz baszta bramna. Zamek pozostający w zarządzie Ośrodka Kultury w Górze Kalwarii jest udostępniony dla turystów cały rok. W sezonie wiosenno-letnim stanowi miejsce wielu wydarzeń. O czasach świetności Czerska, niedyś drugiego po Płocku ośrodka władzy na Mazowszu, przypominają organizowane tu tournée rzyckie, rekonstrukcje i pikniki historyczne, dzięki którym można poznać klimat i koloryt średniowiecza.</p> 	<p>141 km Łazienki Królewskie w Warszawie</p> <p>Rezydencja ostatniego króla Polski – Stanisława Augusta Poniatowskiego, jeden z najwspanialszych zespołów ogrodowo-pałacowych w Europie. Założony w XVIII w. swoją nazwę zawdzięcza XVII-wiecznej łaźni polskiego szlachcika, przebudowanej na pałac. To właśnie tutaj król Stanisław August wydał słynne obiady czwartkowe, na które zapraszał intelektualistów. Dzisiaj jest to muzeum, w którym można zobaczyć m.in. obrazy z królewskich kolekcji. Na terenie Łazienek znajdują się jeszcze amfiteatr, teatr dworski, oranżeria, Muzeum Towietwa i Jeździectwa, klasycystyczny Pałac Myśliwski oraz liczne wolnostojące rzeźby. Tutajse cztery ogrody: Królewski, Romantyczny, Modernistyczny oraz Chiński są pełne kwiatów od wiosny do późnej jesieni. Od maja do września w każdą niedzielę w Łazienkach słychać utwory Chopina – odbywają się tu bowiem cotygodniowe, słynne Koncerty Chopinowskie.</p> 	<p>275 km Most z lat 30. XX w. w Białobrzegach</p> <p>Pisali o nim poeci i prozaicy, tacy jak Agnieszka Osiecka, Jarosław Iwaszkiewicz czy Stanisław Dygat. Wybudowany w latach 1932-1936 niemal 250-metrowy most na rzece Pilicy połączył niegdyś województwo warszawskie z województwem kieleckim. W okresie międzywojennym zaprojektowana przez inż. Wacława Straszyskiego konstrukcja była wówczas największą tego typu przepławą w Polsce. W czasie kampanii wrześniowej most został wysadzony przez polskich saperów, jednak Niemcy uzupełnili zburzone przesło drewnianą konstrukcją. Kolejnym ważnym wydarzeniem historycznym mającym miejsce na moście była zaduszka na dowódcę warszawskiej bazy zgrupowania „Ponurego” – Jana Rogowskiego „Czarka”, który w trakcie przeprawy przez most wioził zaopatrzenie dla partyzantów AK. Bogata historia mostu sprawiła, że jest on jednym z symboli Białobrzegów. Stworzona z okazji 80-lecia jego istnienia iluminacja przesłał nadal mu niezwykłego charakteru zwłaszcza po zapadnięciu zmroku.</p> 	<p>475 km Plaża Tomczyce</p> <p>Pięknie położona na wysokiej skarpie nad Pilicą plaża w Tomczycach to ulubione miejsce letniego wypoczynku mieszkańców i przyjeżdżających w te okolice turystów. Piasiek i łagodne zejście do rzeki sprawiają, że czas spędzają tutaj chętnie przede wszystkim rodziny z dziećmi. Przy plaży w sezonie funkcjonuje mała gastronomia, można też stać wyruszyć na spływy kajakowe.</p> 
<p>10 km Puszcza Kozienicka</p> <p>Największy kompleks leśny w południowej części województwa mazowieckiego stanowił niedyś tradycyjne miejsce polowań polskich królów. Dzisiaj bogactwo krajozobu, zbiorowisk leśnych oraz flory i fauny przyciąga miłośników przyrody i aktywnego wypoczynku. W 1983 r. utworzono tu Kozienicki Park Krajoznawczy, który wraz z kilkunastoma rezerwatami stanowi Leśny Kompleks Promocyjny. Kilkaś kilometrów szlaków pieszych i rowerowych zachęca do odkrywania uroków Doliny Środkowej Wisły, Doliny Radomki i Zagózdzonki oraz jezior Opatkowieckiej i Kozienickiej. Na spragnionych wypoczynku czekają kozienickie letniska – Garbatka i Jedlnik. Coś dla siebie znajdą również miłośnicy świata roślin i zwierząt. W puszczy rośnie wiele chronionych gatunków roślin, np. paprotka zwyczajna czy widłaki. Wśród zających tu zwierząt warto wymienić rzadkie w Polsce żółwie błotne.</p> 	<p>106 km Schrony z czasów I wojny światowej w Moczydłowie</p> <p>W Moczydłowie, w lesie porastającym skarpe pomiędzy ulicami Wyżyskiego i Lipkowską, kryją się trzy schrony. To pozostałość jeszcze z czasów I wojny światowej. Niemiecka armia wybudowała je około 1915 roku. Natenczas niemieckie dowódcy skłaniało się ku koncepcji ufortyfikowania wschodniego przedpola Warszawy w korelacji do naturalnych barier – przeszkód terenowych. Mogły być to wznesienie, moreny, rzeki czy wąwozy. To wówczas zdecydowano się na porzucenie budowy ciężkich fortów i zastąpienie tych obiektów dużą liczbą niewielkich schronów oraz silnie rozbudowanym pozycjami polowymi. Nowoczesną linię obrony nazwano Brückenkopff Warschau (Przełomienie Warszawskie). To właśnie te żelbetowe konstrukcje. Dwa ze schronów są bierne, a jeden z nich bojowy i posiada strzelnicę. Wszystkie zostały wybudowane na skarpie w jednej linii. Letnią drogą dostępu do bunkrów strzeża gęste, maskujące obiekty zarośla.</p> 	<p>145 km Muzeum Powstania Warszawskiego w Warszawie</p> <p>Hołd złożony warszawskim powstańcom. Niezwykłe muzeum, którego wnętrza przypominają ulicę ogarniętą wojną Warszawy. W ciekawej i przemyślnej opowiadania o sile płynącej z patriotyzmu i heroicznej walce mieszkańców stolicy, upamiętniając największą akcją zbrojną podziemia w okupowanej przez Niemców Europie podczas II wojny światowej. Ekspozycja muzealna oddziałuje światłem, obrazem i dźwiękiem, oddając atmosferę powstańczej Warszawy i pokazując nie tylko dzieje 63 dni walki, ale również codzienność ludności cywilnej oraz powojenny terror komunistyczny. Muzeum zajmuje budynek dawnej elektrowni tramwajowej z początku XX w. W przylegającym do niego Parku Wolności znajduje się Mur Pamięci, na którym wyryto niemal 11 tysięcy nazwisk poległych w Powstaniu żołnierzy. Uwagę zwracają tu także powstańcze murale autorstwa znanych polskich artystów na „Murze Sztuki”.</p> 	<p>275 km Most z lat 30. XX w. w Białobrzegach</p> <p>Pisali o nim poeci i prozaicy, tacy jak Agnieszka Osiecka, Jarosław Iwaszkiewicz czy Stanisław Dygat. Wybudowany w latach 1932-1936 niemal 250-metrowy most na rzece Pilicy połączył niegdyś województwo warszawskie z województwem kieleckim. W okresie międzywojennym zaprojektowana przez inż. Wacława Straszyskiego konstrukcja była wówczas największą tego typu przepławą w Polsce. W czasie kampanii wrześniowej most został wysadzony przez polskich saperów, jednak Niemcy uzupełnili zburzone przesło drewnianą konstrukcją. Kolejnym ważnym wydarzeniem historycznym mającym miejsce na moście była zaduszka na dowódcę warszawskiej bazy zgrupowania „Ponurego” – Jana Rogowskiego „Czarka”, który w trakcie przeprawy przez most wioził zaopatrzenie dla partyzantów AK. Bogata historia mostu sprawiła, że jest on jednym z symboli Białobrzegów. Stworzona z okazji 80-lecia jego istnienia iluminacja przesłał nadal mu niezwykłego charakteru zwłaszcza po zapadnięciu zmroku.</p> 	<p>475 km Plaża Tomczyce</p> <p>Pięknie położona na wysokiej skarpie nad Pilicą plaża w Tomczycach to ulubione miejsce letniego wypoczynku mieszkańców i przyjeżdżających w te okolice turystów. Piasiek i łagodne zejście do rzeki sprawiają, że czas spędzają tutaj chętnie przede wszystkim rodziny z dziećmi. Przy plaży w sezonie funkcjonuje mała gastronomia, można też stać wyruszyć na spływy kajakowe.</p> 
<p>59 km Muzeum Regionalne im. prof. Tomasza Mikockiego w Kozienicach</p> <p>Historia kozienickiego muzeum sięga drugiej połowy XVIII, kiedy to na polecenie króla Stanisława Augusta Poniatowskiego wzniesiono rezydencję a część komnat wypełniły bogate zbiory sztuki oraz wspaniała kolekcja książek. Kolejne wojny sprawiły, że cenne zbiory zostały spalane, jednak wysiłkiem Towar</p>				